


**OBEC STRAŠICE**  
**OZNAMUJE**  
**OBČANŮM**


podle odstavce 1 § 39 zákona č.128/2000 Sb.,  
o obcích,

**záměr zastupitelstva obce**

**odprodat část obecního pozemku, parcelní číslo 1207/4  
o výměře cca 80 m<sup>2</sup> dle geometrického plánu v k. ú.  
Strašice v Pošumaví.**

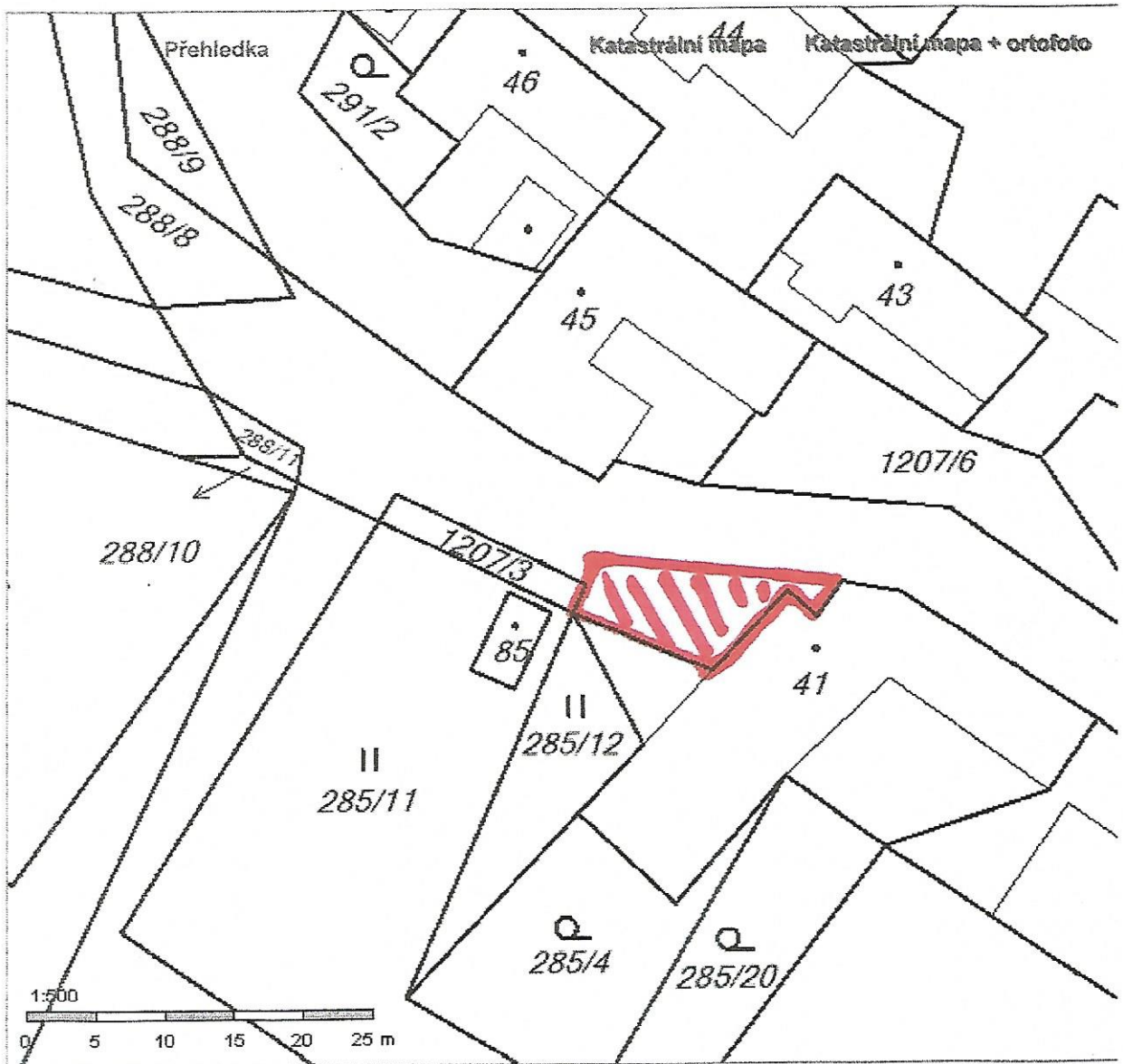
Ve Strašicích: 25.7.2017

  
.....  
starosta obce

  
.....  
místostarosta

zveřejněno dne : 26.7.2017

sejmuto dne : 15.8.2017



Obsah katastrální mapy a mapy pozemkového katastru se zobrazuje od měřítka 1:5000.  
 Podrobnější informace k používání mapy, aktualizaci dat a jejího obsahu jsou uvedeny v [návodě](#) ( PDF formát).  
 Veškeré zjištěné hodnoty souřadnic a délek nelze využívat pro vytyčování hranic pozemků v terénu.